



IBAL <small>EMPRESA IBAGUENEÑA DE ALBUERTO Y ALCANTARILLADO</small>		REPORTE DE COORDENADAS Y NIVELES POZOS		ACTIVIDAD TECNICA		NUMERO DE FORMATO	
NOMBRE DEL PUNTO J9CR10D-2		FECHA : OCTUBRE DE 2022		COORDENADAS Y NIVELES		5	
DIRECCION JORDAN NOVENA ETAPA CARRERA 10D CON CALLE 68		MUNICIPIO : IBAGUÉ		DEPARTAMENTO : TOLIMA		ALTURA GEOMÉTRICA 1098,213	
COORDENADAS		N 983289,779		E 875416,147			
WGS84							
FOTO 1				FOTO 2			
LOCALIZACION GENERAL				CONTRATO N°		CONTRATISTA	
				089 - JUNIO 2021		CONSORCIO SECTOR 6	
				REPRESENTANTE LEGAL		LEVANTÓ	
				ING. JOHN JAIRO PEÑA		 FELIX ALFONSO GALEANO L.P. 01-0006 C.P.N.T.	

W. J. SCHMIDT

8/24/70

8/24/70

8/24/70

8/24/70

8/24/70

8/24/70

8/24/70

8/24/70

8/24/70

8/24/70


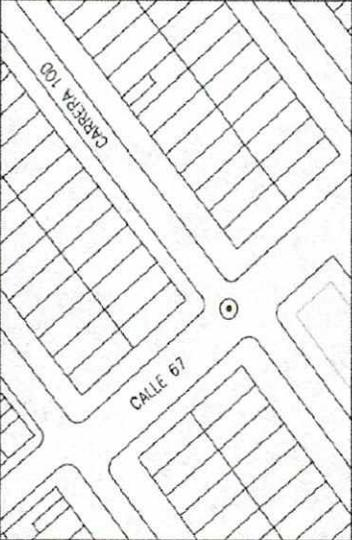
JABVT

8/24/70

8/24/70





REPORTE DE COORDENADAS Y NIVELES POZOS		ACTIVIDAD TECNICA		NUMERO DE FORMATO	
NOMBRE DEL PUNTO J9CR11D.67		COORDENADAS Y NIVELES		6	
DIRECCION JORDAN NOVENA ETAPA CARRERA 10D CON CALLE 67		FECHA :		OCTUBRE DE 2022	
		MUNICIPIO :		IBAGUÉ	
		DEPARTAMENTO :		TOLIMA	
		N		ALTURA GEOMÉTRICA	
COORDENADAS		MAGNA CENTRAL 983258,134		875377,170	
		WGS84			
FOTO 1		FOTO 2			
					
LOCALIZACION GENERAL		CONTRATO N°		CONTRATISTA	
		089 - JUNIO 2021		CONSORCIO SECTOR 6	
		REPRESENTANTE LEGAL		LEVANTÓ	
		ING. JOHN JAIRO PEÑA		 FELIX ALFONSO GALEANO L.P. 01-0006 C.P.N.T.	

1000

1000

1000

1000

1000

1000

1000

1000

1000

1000

1000

1000

1000

1000

1000

1000

1000

1000

1000

1000




1950-1951 (1951-1952)

1952-1953 (1953-1954)

1954-1955 (1955-1956)

1956-1957 (1957-1958)



1958-1959 (1959-1960)

1960-1961 (1961-1962)

1962-1963 (1963-1964)

1964-1965 (1965-1966)

1966-1967 (1967-1968)

1968-1969 (1969-1970)

1970-1971 (1971-1972)

1972-1973 (1973-1974)

1974-1975 (1975-1976)

1976-1977 (1977-1978)

1978-1979 (1979-1980)

1980-1981 (1981-1982)

1982-1983 (1983-1984)

1984-1985 (1985-1986)

1986-1987 (1987-1988)

1988-1989 (1989-1990)

1990-1991 (1991-1992)

1992-1993 (1993-1994)

1994-1995 (1995-1996)

1996-1997 (1997-1998)

1998-1999 (1999-2000)

2000-2001 (2001-2002)

2002-2003 (2003-2004)

2004-2005 (2005-2006)

2006-2007 (2007-2008)

JACOBS





REPORTE DE COORDENADAS Y NIVELES POZOS		ACTIVIDAD TECNICA		NUMERO DE FORMATO	
NOMBRE DEL PUNTO J7CR11C70		COORDENADAS Y NIVELES		8	
DIRECCION JORDAN SEPTIMA ETAPA CARRERA 11 CON CALLE 70		FECHA :		OCTUBRE DE 2022	
		MUNICIPIO :		IBAGUÉ	
		DEPARTAMENTO :		TOLIMA	
		N		E	
COORDENADAS		MAGNA CENTRAL 983247,882		875723,182	
		WGS84		1096,497	
FOTO 1		FOTO 2			
					
LOCALIZACION GENERAL		CONTRATO Nº		CONTRATISTA	
		089 - JUNIO 2021		CONSORCIO SECTOR 6	
		REPRESENTANTE LEGAL		LEVANTÓ	
		ING. JOHN JAIRO PEÑA		 FELIX ALFONSO GALEANO L.P. 01-0006 C.P.N.T.	

<p>1000</p> <p>1000</p> <p>1000</p>	<p>1000</p> <p>1000</p> <p>1000</p>	<p>1000</p> <p>1000</p> <p>1000</p>	<p>1000</p> <p>1000</p> <p>1000</p>
<p>1000</p> <p>1000</p> <p>1000</p>	<p>1000</p> <p>1000</p> <p>1000</p>	<p>1000</p> <p>1000</p> <p>1000</p>	<p>1000</p> <p>1000</p> <p>1000</p>
<p>1000</p> <p>1000</p> <p>1000</p>	<p>1000</p> <p>1000</p> <p>1000</p>	<p>1000</p> <p>1000</p> <p>1000</p>	<p>1000</p> <p>1000</p> <p>1000</p>
<p>1000</p> <p>1000</p> <p>1000</p>	<p>1000</p> <p>1000</p> <p>1000</p>	<p>1000</p> <p>1000</p> <p>1000</p>	<p>1000</p> <p>1000</p> <p>1000</p>

1000





REPORTE DE COORDENADAS Y NIVELES POZOS

NUMERO DE FORMATO

9

NOMBRE DEL PUNTO

J7C70

FECHA :

OCTUBRE DE 2022

DIRECCION

JORDAN SEPTIMA ETAPA
CARRERA 11 CON CALLE 70

MUNICIPIO :

IBAGUÉ

DEPARTAMENTO :

TOLIMA

COORDENADAS

N

983246,687

E

875776,851

ALTURA GEOMÉTRICA

1091,857

WGS84

FOTO 1




FOTO 2



LOCALIZACION GENERAL



CONTRATO N°

089 - JUNIO 2021

CONTRATISTA

CONSORCIO SECTOR 6


REPRESENTANTE LEGAL

ING. JOHN JAIRO PEÑA

LEVANTÓ

FELIX ALFONSO GALEANO
L.P. 01-0006 C.P.N.T.

<p>1950 1951 1952 1953 1954 1955 1956 1957 1958 1959 1960</p>	<p>1961 1962 1963 1964 1965 1966 1967 1968 1969 1970 1971 1972 1973 1974 1975 1976 1977 1978 1979 1980</p>	<p>1981 1982 1983 1984 1985 1986 1987 1988 1989 1990 1991 1992 1993 1994 1995 1996 1997 1998 1999 2000</p>	<p>2001 2002 2003 2004 2005 2006 2007 2008 2009 2010 2011 2012 2013 2014 2015 2016 2017 2018 2019 2020</p>	<p>2021 2022 2023 2024 2025 2026 2027 2028 2029 2030 2031 2032 2033 2034 2035 2036 2037 2038 2039 2040</p>	<p>2041 2042 2043 2044 2045 2046 2047 2048 2049 2050 2051 2052 2053 2054 2055 2056 2057 2058 2059 2060 2061 2062</p>	<p>2063 2064 2065 2066 2067 2068 2069 2070 2071 2072 2073 2074 2075 2076 2077 2078 2079 2080 2081 2082</p>
<p>2083 2084 2085 2086 2087 2088 2089 2090 2091 2092 2093 2094 2095 2096 2097 2098 2099 2100</p>						





REPORTE DE COORDENADAS Y NIVELES POZOS

NUMERO DE FORMATO

10

NOMBRE DEL PUNTO

JACR4-C88

FECHA :

OCTUBRE DE 2022

DIRECCION

JARDIN ATOLSURE

MUNICIPIO :

IBAGUÉ

CARRERA 4 CON CALLE 88

DEPARTAMENTO :

TOLIMA

N

ALTURA GEOMÉTRICA

COORDENADAS

MAGNA CENTRAL

982724,733

E

877326,749

1056,857

WGS84

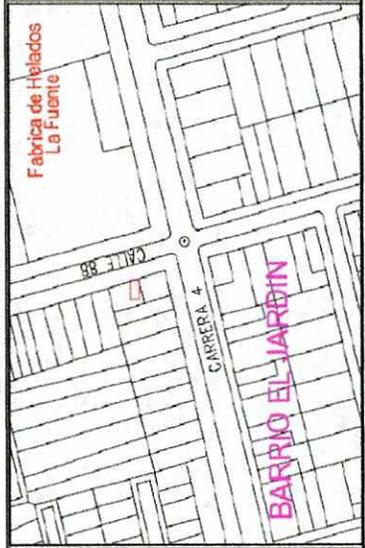
FOTO 1



FOTO 2



LOCALIZACION GENERAL



CONTRATO N°

CONTRATISTA

089 - JUNIO 2021

CONSORCIO SECTOR 6

REPRESENTANTE LEGAL


LEVANTÓ

ING. JOHN JAIRO PEÑA


FELIX ALFONSO GALEANO
L.P. 01-0006 C.P.N.T.

<p>1. CONTRACT NO.</p> <p>2. DATE OF CONTRACT</p> <p>3. DESCRIPTION OF WORK</p>	<p>4. CONTRACT VALUE</p> <p>5. PERCENTAGE COMPLETED</p>	<p>6. STATUS OF CONTRACT</p> <p>7. REMARKS</p>	<p>8. DATE OF REPORT</p>
<p>9. NAME OF CONTRACTOR</p> <p>10. ADDRESS</p>	<p>11. NAME OF ARCHITECT</p> <p>12. ADDRESS</p>	<p>13. NAME OF ENGINEER</p> <p>14. ADDRESS</p>	<p>15. NAME OF CLIENT</p> <p>16. ADDRESS</p>
<p>17. DATE OF START</p> <p>18. DATE OF COMPLETION</p>	<p>19. REASON FOR DELAY</p>	<p>20. REMARKS</p>	<p>21. DATE OF REPORT</p>
<p>22. NAME OF CONTRACTOR</p> <p>23. ADDRESS</p>	<p>24. NAME OF ARCHITECT</p> <p>25. ADDRESS</p>	<p>26. NAME OF ENGINEER</p> <p>27. ADDRESS</p>	<p>28. NAME OF CLIENT</p> <p>29. ADDRESS</p>

JABAT





REPORTE DE COORDENADAS Y NIVELES POZOS

NUMERO DE FORMATO

COORDENADAS Y NIVELES

11

NOMBRE DEL PUNTO

JACR3B-C88

FECHA :

OCTUBRE DE 2022

DIRECCION

JARDIN ATOLSURE

MUNICIPIO :

IBAGUÉ

CARRERA 3B CON CALLE 88

DEPARTAMENTO :

TOLIMA

COORDENADAS

N

982671,636

E

877341,143

ALTURA GEOMÉTRICA

1056,722

WGS84

FOTO 1



FOTO 2



LOCALIZACION GENERAL



CONTRATO N°

089 - JUNIO 2021

CONTRATISTA

CONSORCIO SECTOR 6

REPRESENTANTE LEGAL

ING. JOHN JAIRÓ PEÑA

LEVANTÓ

FELIX ALFONSO GALEANO
L.P. 01-0006 C.P.N.T.

1. NAME OF THE PARTY: INDIAN NATIONAL CONGRESS
 2. NAME OF THE CANDIDATE: MR. J. K. SHARMA
 3. NAME OF THE CONSTITUENCY: INDIA
 4. NAME OF THE POLLING STATION: INDIA
 5. NAME OF THE POLLING OFFICER: INDIA
 6. NAME OF THE POLLING AGENT: INDIA
 7. NAME OF THE POLLING ASSISTANT: INDIA
 8. NAME OF THE POLLING SUPERVISOR: INDIA
 9. NAME OF THE POLLING OFFICER'S ASSISTANT: INDIA
 10. NAME OF THE POLLING AGENT'S ASSISTANT: INDIA
 11. NAME OF THE POLLING ASSISTANT'S ASSISTANT: INDIA
 12. NAME OF THE POLLING SUPERVISOR'S ASSISTANT: INDIA
 13. NAME OF THE POLLING OFFICER'S ASSISTANT'S ASSISTANT: INDIA
 14. NAME OF THE POLLING AGENT'S ASSISTANT'S ASSISTANT: INDIA
 15. NAME OF THE POLLING ASSISTANT'S ASSISTANT'S ASSISTANT: INDIA
 16. NAME OF THE POLLING SUPERVISOR'S ASSISTANT'S ASSISTANT: INDIA
 17. NAME OF THE POLLING OFFICER'S ASSISTANT'S ASSISTANT'S ASSISTANT: INDIA
 18. NAME OF THE POLLING AGENT'S ASSISTANT'S ASSISTANT'S ASSISTANT: INDIA
 19. NAME OF THE POLLING ASSISTANT'S ASSISTANT'S ASSISTANT'S ASSISTANT: INDIA
 20. NAME OF THE POLLING SUPERVISOR'S ASSISTANT'S ASSISTANT'S ASSISTANT: INDIA

1. NAME OF THE PARTY: INDIAN NATIONAL CONGRESS
 2. NAME OF THE CANDIDATE: MR. J. K. SHARMA
 3. NAME OF THE CONSTITUENCY: INDIA
 4. NAME OF THE POLLING STATION: INDIA
 5. NAME OF THE POLLING OFFICER: INDIA
 6. NAME OF THE POLLING AGENT: INDIA
 7. NAME OF THE POLLING ASSISTANT: INDIA
 8. NAME OF THE POLLING SUPERVISOR: INDIA
 9. NAME OF THE POLLING OFFICER'S ASSISTANT: INDIA
 10. NAME OF THE POLLING AGENT'S ASSISTANT: INDIA
 11. NAME OF THE POLLING ASSISTANT'S ASSISTANT: INDIA
 12. NAME OF THE POLLING SUPERVISOR'S ASSISTANT: INDIA
 13. NAME OF THE POLLING OFFICER'S ASSISTANT'S ASSISTANT: INDIA
 14. NAME OF THE POLLING AGENT'S ASSISTANT'S ASSISTANT: INDIA
 15. NAME OF THE POLLING ASSISTANT'S ASSISTANT'S ASSISTANT: INDIA
 16. NAME OF THE POLLING SUPERVISOR'S ASSISTANT'S ASSISTANT: INDIA
 17. NAME OF THE POLLING OFFICER'S ASSISTANT'S ASSISTANT'S ASSISTANT: INDIA
 18. NAME OF THE POLLING AGENT'S ASSISTANT'S ASSISTANT'S ASSISTANT: INDIA
 19. NAME OF THE POLLING ASSISTANT'S ASSISTANT'S ASSISTANT'S ASSISTANT: INDIA
 20. NAME OF THE POLLING SUPERVISOR'S ASSISTANT'S ASSISTANT'S ASSISTANT: INDIA

IBAT
 INDIAN BUSINESS ASSOCIATION
 100, 10th Floor, Connaught Place, New Delhi-110028



REPORTE DE COORDENADAS Y NIVELES POZOS

NUMERO DE FORMATO

12

ACTIVIDAD TECNICA

COORDENADAS Y NIVELES

NOMBRE DEL PUNTO

JACR3A-C88

FECHA :

OCTUBRE DE 2022

DIRECCION

JARDIN ATOLSURE

MUNICIPIO :

IBAGUÉ

CARRERA 3A CON CALLE 88

DEPARTAMENTO :

TOLIMA

COORDENADAS

N

982623,302

E

877354,013

ALTURA GEOMÉTRICA

1056,971

WGS84

FOTO 1



FOTO 2



LOCALIZACION GENERAL



CONTRATO Nº

089 - JUNIO 2021

CONTRATISTA

CONSORCIO SECTOR 6

REPRESENTANTE LEGAL

ING. JOHN JAIRO PEÑA

LEVANTÓ

FELIX ALFONSO GALEANO
L.P. 01-0006 C.P.N.T.



REPORTE DE COORDENADAS Y NIVELES POZOS

NUMERO DE FORMATO

13

NOMBRE DEL PUNTO

C88CR4A

FECHA :

OCTUBRE DE 2022

DIRECCION

JARDIN ATOLSURE

MUNICIPIO :

IBAGUÉ

CARRERA 4A CON CALLE 88

DEPARTAMENTO :

TOLIMA

COORDENADAS

N

ALTURA GEOMÉTRICA

MAGNA CENTRAL

982798,943

877307,786

1058,643

WGS84

FOTO 1



FOTO 2



LOCALIZACION GENERAL



CONTRATO N°

089 - JUNIO 2021

CONTRATISTA

CONSORCIO SECTOR 6

REPRESENTANTE LEGAL

ING. JOHN JAIRO PEÑA

LEVANTÓ

FELIX ALFONSO GALEANO
L.P. 01-0006 C.P.N.T.



REPORTE DE COORDENADAS Y NIVELES POZOS C87A4A JARDIN ATOLSURE CARRERA 4A CON CALLE 87A		ACTIVIDAD TECNICA COORDENADAS Y NIVELES		NUMERO DE FORMATO 14	
NOMBRE DEL PUNTO DIRECCION		FECHA : MUNICIPIO : DEPARTAMENTO :		OCTUBRE DE 2022 IBAGUÉ TOLIMA	
COORDENADAS		N E		ALTURA GEOMÉTRICA	
MAGNA CENTRAL WGS84		982784,236		877246,822 1059,401	
FOTO 1 		FOTO 2 			
LOCALIZACION GENERAL 		CONTRATO N° 089 - JUNIO 2021		CONTRATISTA CONSORCIO SECTOR 6	
		REPRESENTANTE LEGAL ING. JOHN JAIRO PEÑA		LEVANTÓ  FELIX ALFONSO GALEANO L.P. 01-0006 C.P.N.T.	



REPORTE DE COORDENADAS Y NIVELES POZOS

NUMERO DE FORMATO

15

ACTIVIDAD TECNICA

COORDENADAS Y NIVELES

NOMBRE DEL PUNTO

CR4C87

FECHA :

OCTUBRE DE 2022

DIRECCION

JARDIN ATOLSURE

MUNICIPIO :

IBAGUÉ

CARRERA 4A CON CALLE 87

DEPARTAMENTO :

TOLIMA

COORDENADAS

N

E

ALTURA GEOMÉTRICA

MAGNA CENTRAL

982740,978

877207,949

1060,659

WGS84

FOTO 1



FOTO 2



LOCALIZACION GENERAL



CONTRATO N°

089 - JUNIO 2021

CONTRATISTA

CONSORCIO SECTOR 6

REPRESENTANTE LEGAL

ING. JOHN JAIRO PEÑA

LEVANTÓ

FELIX ALFONSO GALEANO
L.P. 01-0006 C.P.N.T.



REPORTE DE COORDENADAS Y NIVELES POZOS

NUMERO DE FORMATO

16

ACTIVIDAD TECNICA

COORDENADAS Y NIVELES

NOMBRE DEL PUNTO

CR4C86-87

FECHA :

OCTUBRE DE 2022

DIRECCION

BARRIO JARDIN ATOLSURE

MUNICIPIO :

IBAGUÉ

CARRERA 4A CON CALLES 86 Y 87

DEPARTAMENTO :

TOLIMA

COORDENADAS

N

982733,173

E

877173,668

ALTURA GEOMÉTRICA


1061,565

WGS84

FOTO 1



FOTO 2



LOCALIZACION GENERAL



CONTRATO Nº

089 - JUNIO 2021

CONTRATISTA

CONSORCIO SECTOR 6

REPRESENTANTE LEGAL

ING. JOHN JAIRO PEÑA

LEVANTÓ

FELIX ALFONSO GALEANO
L.P. 01-0006 C.P.N.T.



REPORTE DE COORDENADAS Y NIVELES POZOS

NUMERO DE FORMATO

17

NOMBRE DEL PUNTO	C4AC86	FECHA :	OCTUBRE DE 2022
DIRECCION	BARRIO JARDIN	MUNICIPIO :	IBAGUÉ
	CARRERA 4A CON CALLE 86	DEPARTAMENTO :	TOLIMA

COORDENADAS	N	E	ALTURA GEOMÉTRICA
	982717,072	877108,763	1062,462
	WGS84		

FOTO 1


FOTO 2

LOCALIZACION GENERAL	CONTRATO N°	CONTRATISTA
	089 - JUNIO 2021	CONSORCIO SECTOR 6
	REPRESENTANTE LEGAL	LEVANTÓ
	ING. JOHN JAIRO PEÑA	 FELIX ALFONSO GALEANO L.P. 01-0006 C.P.N.T.



NOMBRE DEL PUNTO	7A76A	REPORTE DE COORDENADAS Y NIVELES POZOS	ACTIVIDAD TECNICA	NUMERO DE FORMATO
DIRECCION	VILLA CAFÉ CARRERA 7A CON CALLE 76A		COORDENADAS Y NIVELES	18
			FECHA :	OCTUBRE DE 2022
			MUNICIPIO :	IBAGUÉ
			DEPARTAMENTO :	TOLIMA

COORDENADAS	N	E	ALTURA GEOMÉTRICA
	981474,496	876480,308	1090,139
	WGS84		



LOCALIZACION GENERAL	CONTRATO Nº	CONTRATISTA
	089 - JUNIO 2021	CONSORCIO SECTOR 6
	REPRESENTANTE LEGAL	LEVANTÓ
	ING. JOHN JAIRO PEÑA	 FELIX ALFONSO GALEANO L.P. 01-0006 C.P.N.T.

<p>THE UNIVERSITY OF SOUTH ALABAMA</p>	<p>ADULT DEVELOPMENT CENTER</p>	<p>ADULT DEVELOPMENT CENTER</p>	<p>ADULT DEVELOPMENT CENTER</p>
<p>CONTRACT NO.</p>	<p>CONTRACT NO.</p>	<p>CONTRACT NO.</p>	<p>CONTRACT NO.</p>
<p>DATE</p>	<p>DATE</p>	<p>DATE</p>	<p>DATE</p>
<p>PROJECT NO.</p>	<p>PROJECT NO.</p>	<p>PROJECT NO.</p>	<p>PROJECT NO.</p>
<p>DESCRIPTION</p>	<p>DESCRIPTION</p>	<p>DESCRIPTION</p>	<p>DESCRIPTION</p>
<p>AMOUNT</p>	<p>AMOUNT</p>	<p>AMOUNT</p>	<p>AMOUNT</p>
<p>DATE</p>	<p>DATE</p>	<p>DATE</p>	<p>DATE</p>
<p>REMARKS</p>	<p>REMARKS</p>	<p>REMARKS</p>	<p>REMARKS</p>


JABAT




1954
1955
1956
1957
1958
1959
1960
1961
1962
1963
1964
1965
1966
1967
1968
1969
1970
1971
1972
1973
1974
1975
1976
1977
1978
1979
1980
1981
1982
1983
1984
1985
1986
1987
1988
1989
1990
1991
1992
1993
1994
1995
1996
1997
1998
1999
2000
2001
2002
2003
2004
2005
2006
2007
2008
2009
2010
2011
2012
2013
2014
2015
2016
2017
2018
2019
2020
2021
2022
2023
2024
2025

1954
1955
1956
1957
1958
1959
1960
1961
1962
1963
1964
1965
1966
1967
1968
1969
1970
1971
1972
1973
1974
1975
1976
1977
1978
1979
1980
1981
1982
1983
1984
1985
1986
1987
1988
1989
1990
1991
1992
1993
1994
1995
1996
1997
1998
1999
2000
2001
2002
2003
2004
2005
2006
2007
2008
2009
2010
2011
2012
2013
2014
2015
2016
2017
2018
2019
2020
2021
2022
2023
2024
2025

JABAT





IBAL EMPRESA, INGENIERIA DE ACUEDUCTO Y ALCANTARILLADO		REPORTE DE COORDENADAS Y NIVELES POZOS		ACTIVIDAD TECNICA		NUMERO DE FORMATO	
NOMBRE DEL PUNTO J3CR7C75		FECHA : OCTUBRE DE 2022		COORDENADAS Y NIVELES		20	
DIRECCION JORDAN TERCERA ETAPA CARRERA 4B CON CALLE 74A		MUNICIPIO : IBAGUÉ		DEPARTAMENTO : TOLIMA			
COORDENADAS		N		E		ALTURA GEOMÉTRICA	
		MAGNA CENTRAL 982543,776		WGS84 876192,381		1087,958	
FOTO 1		FOTO 2					
				CONTRATO N°		CONTRATISTA	
LOCALIZACION GENERAL				089 - JUNIO 2021		CONSORCIO SECTOR 6	
				REPRESENTANTE LEGAL		LEVANTÓ	
				ING. JOHN JAIRO PEÑA		 FELIX ALFONSO GALEANO L.P. 01-0006 C.P.N.T.	



REPORTE DE COORDENADAS Y NIVELES POZOS

NUMERO DE FORMATO

21

NOMBRE DEL PUNTO

J3CR7C75A

FECHA :

OCTUBRE DE 2022

DIRECCION

JORDAN TERCERA ETAPA

MUNICIPIO :

IBAGUÉ

CARRERA 4B CON CALLE 75

DEPARTAMENTO :

TOLIMA

COORDENADAS

N

982555,238

E

876238,971

ALTURA GEOMÉTRICA


1085,886

WGS84

FOTO 1



FOTO 2



LOCALIZACION GENERAL



CONTRATO N°

089 - JUNIO 2021

CONTRATISTA

CONSORCIO SECTOR 6

REPRESENTANTE LEGAL

ING. JOHN JAIRO PEÑA

LEVANTÓ


FELIX ALFONSO GALEANO
L.P. 01-0006 C.P.N.T.

1700 1810 1031
080 1810 1031
CONTRACT NO. 2
1700 1810 1031
080 1810 1031
CONTRACT NO. 2

1700 1810 1031
080 1810 1031
CONTRACT NO. 2
1700 1810 1031
080 1810 1031
CONTRACT NO. 2

JABRI





REPORTE DE COORDENADAS Y NIVELES POZOS

NUMERO DE FORMATO

COORDENADAS Y NIVELES

22

NOMBRE DEL PUNTO

J3CR7C76

FECHA :

OCTUBRE DE 2022

DIRECCION

JORDAN TERCERA ETAPA

MUNICIPIO :

IBAGUÉ

CARRERA 4B CON CALLE 76

DEPARTAMENTO :

TOLIMA

COORDENADAS

N

MAGNA CENTRAL

982568,177

E

876290,042

ALTURA GEOMÉTRICA

1086,872

WGS84

FOTO 1



FOTO 2



LOCALIZACION GENERAL



CONTRATO N°

089 - JUNIO 2021

CONTRATISTA

CONSORCIO SECTOR 6

REPRESENTANTE LEGAL

ING. JOHN JAIRO PEÑA


LEVANTÓ


FELIX ALFONSO GALEANO
L.P. 01-0006 C.P.N.T.

DATE	DESCRIPTION	AMOUNT	CHECK NO.	BANK	INITIALS
10/15/2010	DEPOSIT	100.00		CHASE	
10/20/2010	PAYROLL	50.00	1234	CHASE	
10/25/2010	RENT	200.00	5678	CHASE	
11/01/2010	SALES	75.00		CHASE	
11/05/2010	UTILITIES	30.00	9012	CHASE	
11/10/2010	DEPOSIT	150.00		CHASE	
11/15/2010	PAYROLL	50.00	3456	CHASE	
11/20/2010	RENT	200.00	7890	CHASE	
11/25/2010	SALES	80.00		CHASE	
12/01/2010	UTILITIES	35.00	2345	CHASE	
12/05/2010	DEPOSIT	160.00		CHASE	
12/10/2010	PAYROLL	55.00	6789	CHASE	
12/15/2010	RENT	210.00	0123	CHASE	
12/20/2010	SALES	85.00		CHASE	
12/25/2010	UTILITIES	40.00	4567	CHASE	
12/30/2010	DEPOSIT	170.00		CHASE	



 INVESTMENT BANKING & TRADING





IBAL INSTITUTO BURUNDÉS DE ACREDITACIÓN Y ACREDITAMIENTO		REPORTE DE COORDENADAS Y NIVELES POZOS		ACTIVIDAD TECNICA		NUMERO DE FORMATO	
NOMBRE DEL PUNTO J3CR7BC76		JORDAN TERCERA ETAPA CARRERA 4BIS CON CALLE 76		COORDENADAS Y NIVELES		23	
DIRECCION		MAGNA CENTRAL		FECHA :		OCTUBRE DE 2022	
		WGS84		MUNICIPIO :		IBAGUÉ	
		982502,178		DEPARTAMENTO :		TOLIMA	
		E				ALTURA GEOMÉTRICA	
		876306,189				1081,309	
		WGS84					
		E					
		876306,189					
		WGS84					
		E					
		876306,189					
		WGS84					
		E					
		876306,189					
		WGS84					
		E					
		876306,189					
		WGS84					
		E					
		876306,189					
		WGS84					
		E					
		876306,189					
		WGS84					
		E					
		876306,189					
		WGS84					
		E					
		876306,189					
		WGS84					
		E					
		876306,189					
		WGS84					
		E					
		876306,189					
		WGS84					
		E					
		876306,189					
		WGS84					
		E					
		876306,189					
		WGS84					
		E					
		876306,189					
		WGS84					
		E					
		876306,189					
		WGS84					
		E					
		876306,189					
		WGS84					
		E					
		876306,189					
		WGS84					
		E					
		876306,189					
		WGS84					
		E					
		876306,189					
		WGS84					
		E					
		876306,189					
		WGS84					
		E					
		876306,189					
		WGS84					
		E					
		876306,189					
		WGS84					
		E					
		876306,189					
		WGS84					
		E					
		876306,189					
		WGS84					
		E					
		876306,189					
		WGS84					
		E					
		876306,189					
		WGS84					
		E					
		876306,189					
		WGS84					
		E					
		876306,189					
		WGS84					
		E					
		876306,189					
		WGS84					
		E					
		876306,189					
		WGS84					
		E					
		876306,189					
		WGS84					
		E					
		876306,189					
		WGS84					
		E					
		876306,189					
		WGS84					
		E					
		876306,189					
		WGS84					
		E					
		876306,189					
		WGS84					
		E					
		876306,189					
		WGS84					
		E					
		876306,189					
		WGS84					
		E					
		876306,189					
		WGS84					
		E					
		876306,189					
		WGS84					
		E					
		876306,189					
		WGS84					
		E					
		876306,189					
		WGS84					
		E					
		876306,189					
		WGS84					
		E					
		876306,189					
		WGS84					
		E					
		876306,189					
		WGS84					
		E					
		876306,189					
		WGS84					
		E					
		876306,189					
		WGS84					
		E					
		876306,189					
		WGS84					
		E					
		876306,189					
		WGS84					
		E					
		876306,189					
		WGS84					
		E					
		876306,189					
		WGS84					
		E					
		876306,189					
		WGS84					
		E					
		876306,189					
		WGS84					
		E					
		876306,189					
		WGS84					
		E					
		876306,189					
		WGS84					
		E					
		876306,189					
		WGS84					
		E					
		876306,189					
		WGS84					
		E					
		876306,189					
		WGS84					
		E					
		876306,189					
		WGS84					
		E					
		876306,189					
		WGS84					
		E					
		876306,189					
		WGS84					
		E					
		876306,189					
		WGS84					
		E					
		876306,189					
		WGS84					
		E					
		876306,189					
		WGS84					
		E					
		876306,189					
		WGS84					
		E					
		876306,189					
		WGS84					
		E					
		876306,189					
		WGS84					
		E					
		876306,189					
		WGS84					
		E					
		876306,189					
		WGS84					
		E					
		876306,189					
		WGS84					
		E					
		876306,189					
		WGS84					
		E					
		876306,189					
		WGS84					
		E					
		876306,189					
		WGS84					
		E					
		876306,189					
		WGS84					
		E					
		876306,189					
		WGS84					
		E					
		876306,189					
		WGS84					
		E					
		876306,189					
		WGS84					
		E					
		876306,189					
		WGS84					
		E					
		876306,189					
		WGS84					
		E					
		876306,189					
		WGS84					
		E					
		876306,189					
		WGS84					
		E					
		876306,189					
		WGS84					
		E					
		876306,189					
		WGS84					
		E					
		876306,189					
		WGS84					
		E					
		876306,189					
		WGS84					
		E					
		876306,189					
		WGS84					
		E					
		876306,189					
		WGS84					
		E					
		876306,189					
		WGS84					
		E					
		876306,189					
		WGS84					
		E					
		876306,189					
		WGS84					
		E					
		876306,189					
		WGS84					
		E					
		876306,189					
		WGS84					
		E					
		876306,189					
		WGS84					
		E					
		876306,189					
		WGS84					
		E					
		876306,189					
		WGS84					
		E					
		876306,189					
		WGS84					
		E					
		876306,189					
		WGS84					
		E					
		876306,189					
		WGS84					
		E					
		876306,189					
		WGS84					
		E					
		876306,189					
		WGS84					
		E					
		876306,189					
		WGS84					
		E					
		876306,189					
		WGS84					
		E					
		876306,189					
		WGS84					
		E					
		876306,189					
		WGS84					
		E					
		876306,189					
		WGS84					
		E					
		876306,189					



IBAL EMPRESA REGULADORA DE ACUEDUCTO Y ALCANTARILLADO		REPORTE DE COORDENADAS Y NIVELES POZOS		ACTIVIDAD TECNICA		NUMERO DE FORMATO	
NOMBRE DEL PUNTO DIRECCION		J3C8C76 JORDAN TERCERA ETAPA CARRERA 4 CON CALLE 76		COORDENADAS Y NIVELES		24	
FECHA :		MUNICIPIO :		DEPARTAMENTO :		OCTUBRE DE 2022 IBAGUÉ TOLIMA	
COORDENADAS		MAGNA CENTRAL WGS84		N 982470,965		E 1081,349	
ALTURA GEOMÉTRICA						1081,349	
FOTO 1				FOTO 2			
LOCALIZACION GENERAL				CONTRATO N°		CONTRATISTA	
				089 - JUNIO 2021		CONSORCIO SECTOR 6	
				REPRESENTANTE LEGAL		LEVANTO	
				ING. JOHN JAIRO PEÑA		 FELIX ALFONSO GALEANO L.P. 01-0006 C.P.N.T.	



NOMBRE DEL PUNTO

DIRECCION

REPORTE DE COORDENADAS Y NIVELES POZOS

FL-C59CR2

BARRIO LA FLORESTA
CARRERA 2 CON CALLE 59

NUMERO DE FORMATO

25

OCTUBRE DE 2022

IBAGUÉ

TOLIMA

FECHA :

MUNICIPIO :

DEPARTAMENTO :

ALTURA GEOMÉTRICA

1112,914

E

857220,323

N

982005,775

COORDENADAS


MAGNA CENTRAL

WGS84

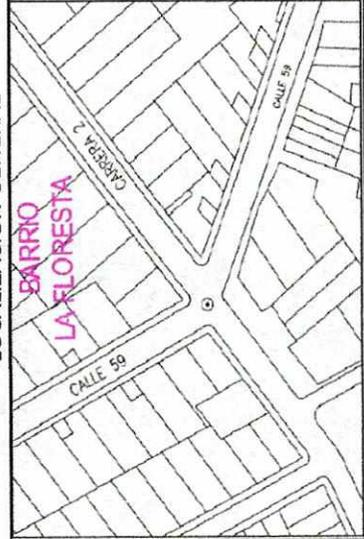
FOTO 1



FOTO 2



LOCALIZACION GENERAL



CONTRATO N°

CONTRATISTA

089 - JUNIO 2021

CONSORCIO SECTOR 6

REPRESENTANTE LEGAL

LEVANTÓ

ING. JOHN JAIRO PEÑA

FELIX ALFONSO GALEANO
L.P. 01-0006 C.P.N.T.



REPORTE DE COORDENADAS Y NIVELES POZOS

NUMERO DE FORMATO

26

NOMBRE DEL PUNTO

FL-C59CR1

FECHA :

OCTUBRE DE 2022

DIRECCION

BARRIO LA FLORESTA

MUNICIPIO :

IBAGUÉ

CARRERA 1A CON CALLE 59

DEPARTAMENTO :

TOLIMA

COORDENADAS

ALTURA GEOMÉTRICA

MAGNA CENTRAL

981972,103

875306,318

1110,611

WGS84

FOTO 1



FOTO 2



LOCALIZACION GENERAL



CONTRATO N°

089 - JUNIO 2021

CONTRATISTA

CONSORCIO SECTOR 6

REPRESENTANTE LEGAL


ING. JOHN JAIRO PEÑA

LEVANTÓ

FELIX ALFONSO GALEANO
L.P. 01-0006 C.P.N.T.

<p>1950-1951</p>	<p>1952-1953</p>	<p>1954-1955</p>	<p>1956-1957</p>	<p>1958-1959</p>	<p>1960-1961</p>	<p>1962-1963</p>	<p>1964-1965</p>
<p>1966-1967</p>	<p>1968-1969</p>	<p>1970-1971</p>	<p>1972-1973</p>	<p>1974-1975</p>	<p>1976-1977</p>	<p>1978-1979</p>	<p>1980-1981</p>
<p>1982-1983</p>	<p>1984-1985</p>	<p>1986-1987</p>	<p>1988-1989</p>	<p>1990-1991</p>	<p>1992-1993</p>	<p>1994-1995</p>	<p>1996-1997</p>
<p>1998-1999</p>	<p>2000-2001</p>	<p>2002-2003</p>	<p>2004-2005</p>	<p>2006-2007</p>	<p>2008-2009</p>	<p>2010-2011</p>	<p>2012-2013</p>

JASPER





REPORTE DE COORDENADAS Y NIVELES POZOS

NUMERO DE FORMATO

28

NOMBRE DEL PUNTO

FLC2C58A

FECHA :

OCTUBRE DE 2022

DIRECCION

HACIENDA PIEDRAPINTADA

MUNICIPIO :

IBAGUÉ

CARRERA 2 CON CALLE 58

DEPARTAMENTO :

TOLIMA

COORDENADAS

N

981956,500

E

875153,849

ALTURA GEOMÉTRICA

1113,133

WGS84

FOTO 1



FOTO 2



LOCALIZACION GENERAL



CONTRATO N°

089 - JUNIO 2021

CONTRATISTA

CONSORCIO SECTOR 6

REPRESENTANTE LEGAL

ING. JOHN JAIRO PEÑA

LEVANTÓ

FELIX ALFONSO GATEANO
L.P. 01-0006 C.P.N.T.

<p>1977-1978</p> <p>1979-1980</p>	<p>1981-1982</p> <p>1983-1984</p>	<p>1985-1986</p> <p>1987-1988</p>	<p>1989-1990</p> <p>1991-1992</p>	<p>1993-1994</p> <p>1995-1996</p>	<p>1997-1998</p> <p>1999-2000</p>	<p>2001-2002</p> <p>2003-2004</p>	<p>2005-2006</p> <p>2007-2008</p>	<p>2009-2010</p> <p>2011-2012</p>	<p>2013-2014</p> <p>2015-2016</p>	<p>2017-2018</p> <p>2019-2020</p>	<p>2021-2022</p> <p>2023-2024</p>
-----------------------------------	-----------------------------------	-----------------------------------	-----------------------------------	-----------------------------------	-----------------------------------	-----------------------------------	-----------------------------------	-----------------------------------	-----------------------------------	-----------------------------------	-----------------------------------

IBAT

REPUBLIC OF THE PHILIPPINES

MANILA

AMERICAN





REPORTE DE COORDENADAS Y NIVELES POZOS

NUMERO DE FORMATO

29

NOMBRE DEL PUNTO

FLC2C59A

FECHA :

OCTUBRE DE 2022

DIRECCION

HACIENDA PIEDRAPINTADA
CARRERA 2 CON CALLE 58A

MUNICIPIO :

IBAGUÉ

DEPARTAMENTO :

TOLIMA

COORDENADAS

N

MAGNA CENTRAL

981968,837

E

875178,006

ALTURA GEOMÉTRICA

1112,984

WGS84

FOTO 1



FOTO 2



LOCALIZACION GENERAL



CONTRATO N°

089 - JUNIO 2021

CONTRATISTA

CONSORCIO SECTOR 6

REPRESENTANTE LEGAL

ING. JOHN JAIRO PEÑA

LEVANTÓ


FELIX ALFONSO GALEANO
L.P. 01-0006 C.P.N.T.

1000

1000

1000

1000

COMERCIO

1000

JABAT

1000

1000

1000

1000

1000

1000

1000

1000

1000

